

**Ylöjärvi Kuru  
Poikelisjärvi, Heinuu, Pitkäjärvi, Ah-  
venlammi  
Ranta-asemakaava-alueiden  
muinaisjäännösinventointi  
2011**



**Timo Jussila  
Hannu Poutiainen**



**Kustantaja: Metsähallitus / Laatumaa**

**Sisältö:**

<b>Perustiedot</b> .....	<b>2</b>
<b>Inventointi</b> .....	<b>3</b>
Heinuu.....	3
Poikelusjärvi .....	4
Pitkäjärvi.....	8
Ahvenlammi.....	9

**Kansikuva:** Heinuu –järven länsirannan niemi.

---

**Perustiedot**

**Alue:** Rantakaava-alueet entisen Kurun kunnassa, Poikelusjärvellä, Heinuu-järvellä, Pitkäjärvellä ja Ahvenlammilla. Järvet ovat ylänköjärvä Aurejärven itäpuolella.

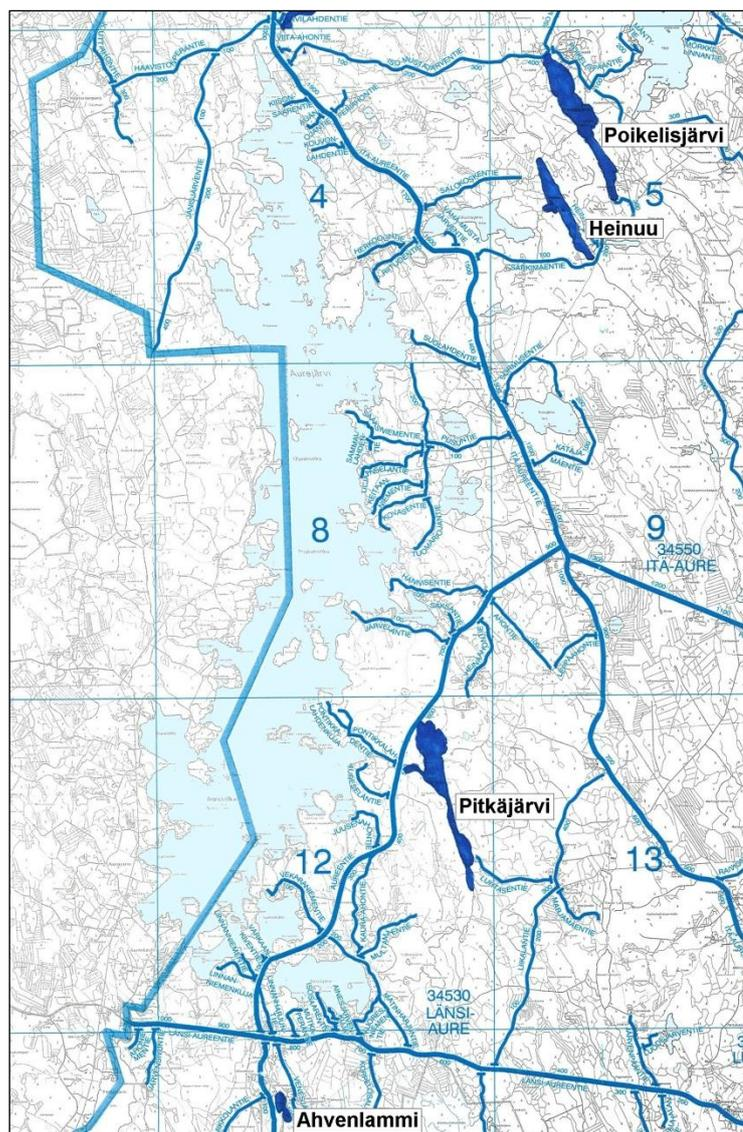
**Tarkoitus:** Tarkistaa kattavasti onko alueilla muinaisjäänöksiä.

**Työaika:** Maastotyöaika: 26-27.5.2011

**Kustantaja:** Metsähallitus / Laatumaa. Kaavoittaja Pöyry Finland Oy.

**Tekijät:** Mikroliitti Oy, Hannu Poutiainen ja Timo Jussila.

**Tulokset:** Tutkimusalueilla ja niiden liepeillä ei tunnettu ennestään muinaisjäänöksiä. Alueilla ei havaittu mitään esihistoriaan tai muinaisjäänökseen viittaavaa.



## Inventointi

Ylöjärvellä, entisen Kurun kunnan alueella, Itä-Aureessa on tekeillä ranta-asemakaavat viidelle järvelle: Iso-Tervajärvi, Heinuu, poikelisjärvi, Pitkäjärvi ja Ahvenlammi. Iso-tervajärvellä ei maankäyttö muutu eikä uusia rakennuspaikkoja tule, joten se tiputettiin pois inventoinnista. Kaavajan laadittuja, Metsähallitus/ Laatumaa tilasi alueen muinaisjäänösinventoinnin Mikroliitti Oy:ltä kaavoittajan Pöyry Finland Oy:n välityksellä. Inventoinnin maastotyö suoritettiin 26.-27.5.2011.

Alueen järvet ovat korkealla sijaitsevia ylänköjärväitä, 158-172 m mpy korkeustasoilla. Järvet ovat kuroutuneet itsenäisiksi varhaisesta Ancyclusjärvestä pian mannerjään sulettua alueelta. Nykyisen rannan yläpuolisia muinaisrantavaiheita ei järvillä ole oletettavasti ollut eikä sellaisista havaittu missään merkkejä. Järvet eivät ole minkään vesireitin varrella. Heinuu ja Poikelisjärvi ovat Aurejärvestä niitä hieman isommalle Iso-Mustajärvelle johtavan puroreitin varrella. Oletuksena oli, että nyt inventoiduilla järvillä tuskin on ollut koskaan varsinaista esihistoriallista asuinpaikkaa, mutta kullakin järvellä, piskuista Ahvenlammia lukuun ottamatta on saattanut sijaita yksi pyyntileiri tai pikemminkin ”tulistelupaikka”. Merkkejä sellaisesta esihistoriallisesta toiminnasta ei kuitenkaan missään tutkituilla alueilla havaittu.

Historiallisella ajalla alue on ollut erämaata eikä millään tutkituista järvellä ole ollut asutusta – ainoastaan Poikeluksen pohjoispäässä on suhteellisen nuori Poikelispään talo, kaava-alueen ulkopuolella. Kaava-alueilla ei havaittu merkkejä mistään nykyaikaa vanhemmasta historiallisen ajan toiminnasta. Yleensä lähes joka paikasta löytyy hiilimiilu tai tervahauta, mutta ei tältä alueelta. Alueen maaperä on kivikkoinen moreeni, alue on kallioinen ja siten maan kaivamista vaativille rakenteille ei ainakaan rantojen tuntumassa ole ollut hyviä edellytyksiä. Alue on myös ollut syrjäinen ja hankalien yhteyksien päässä joten tuotteiden poiskuljetus olisi ollut työlästä.

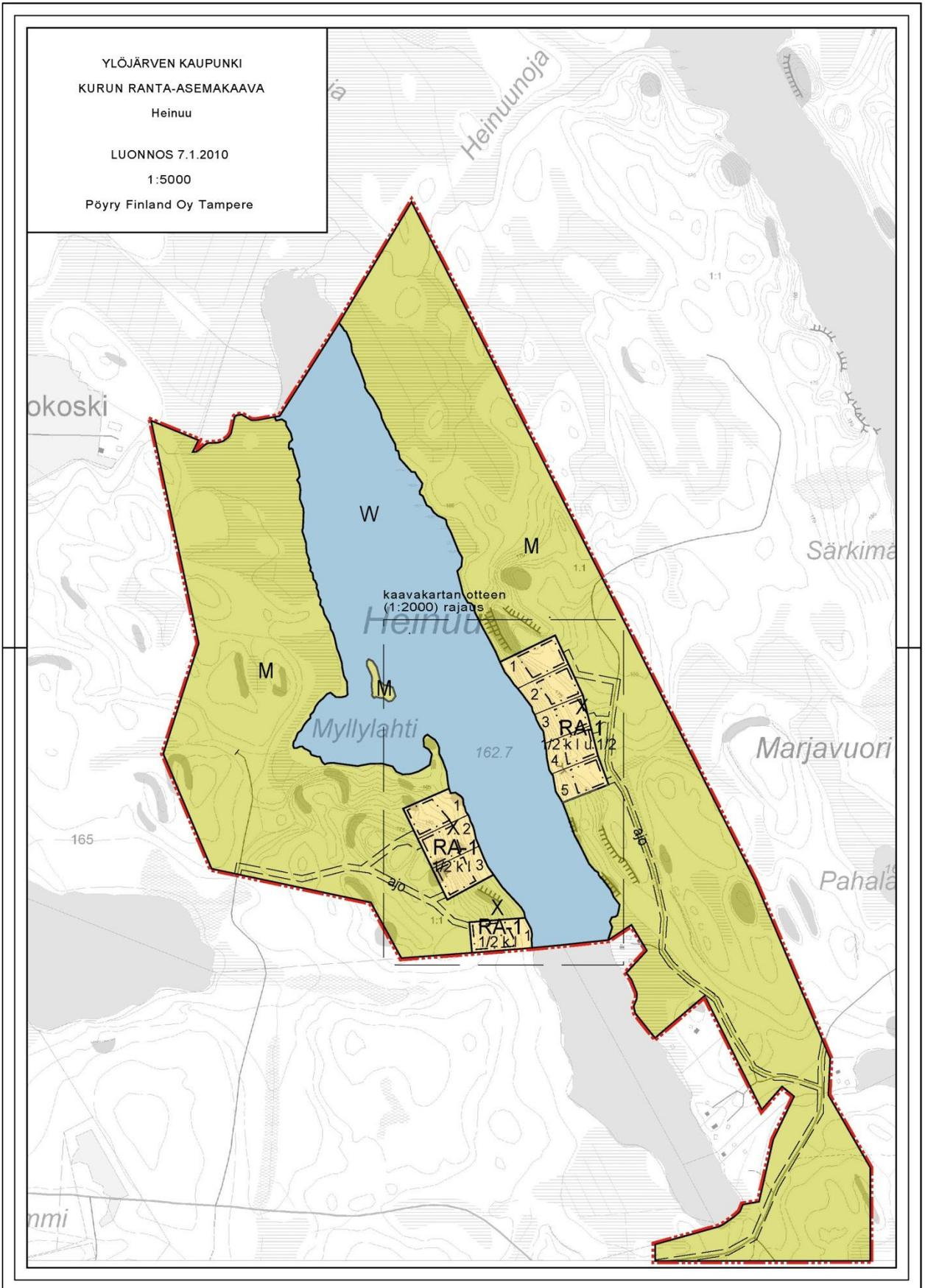
Kaavaluonnosten rakennuspaikat lähialueineen tutkittiin täysin kattavasti silmänvaraisesti. Muutamissa paikoin tehtiin satunnaista koekuopitusta – suppea-alaisilla, vähäkivisillä hiekkamorenimaaperäisillä tasanteilla, joita rannoilla tavattiin vain harvoin. Muita kuin rakennusalueita tutkittiin pistokokein kartan ja maastohavaintojen perusteella topografisesti hyväksi oletetuilla maastonkohdilla. Missään nyt tutkituilla kaava-alueilla ei havaittu mitään muinaisjäänökseen viittaavaa.

## Heinuu

Heinuun länsirannan kaava-alue tutkittiin kokonaan. Paikalla on Myllylahti josta ei laske mitään uomaa mihinkään – pari puropahasta laskee lahteen. Onko järvi kuitenkin ollut ylempänä joskus? Mitään myllyyn viittaavaa rakennetta ei havaittu. Järven laskuoja on Myllylahden pohjoispuolella. Rannat karuja – länsirannalla Myllylahden eteläpuolella pari hyvin suppea-alaista hiekkamaaperäistä tasannetta rannassa.



Länsirantaa:





Länsirannan maastoa rakennuspaikkojen tuntumassa

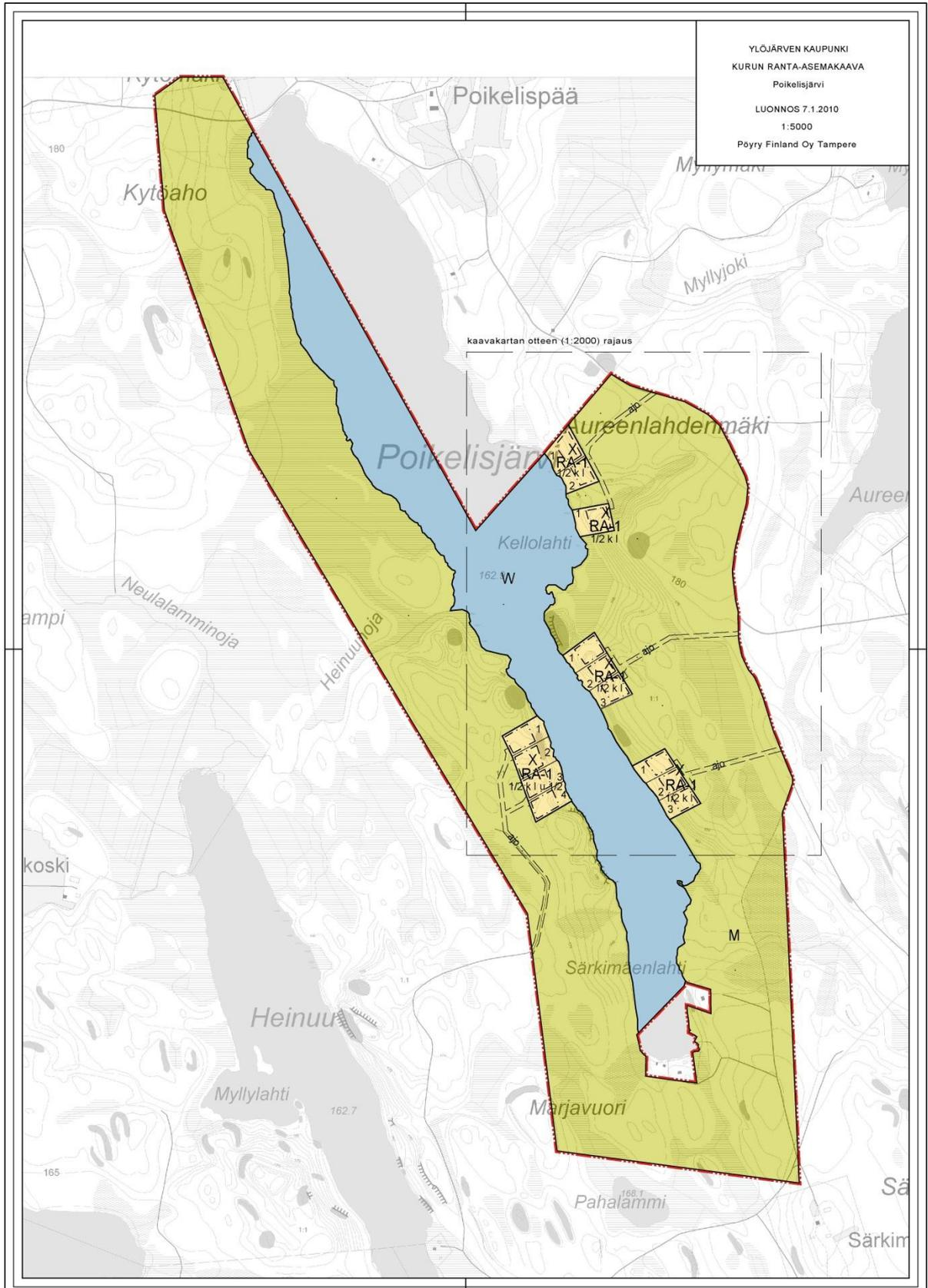


Alla ja yllä: Itärannan maastoa



## Poikelisjärvi

Poikelisjärven eteläosan itä- ja länsiranta tutkittiin (vei suorantoja), pohjoisosassa länsirantaa vain muutaman sadan metrin matkalla





Länsirannalta itään Heinuunojan eteläpuolelta



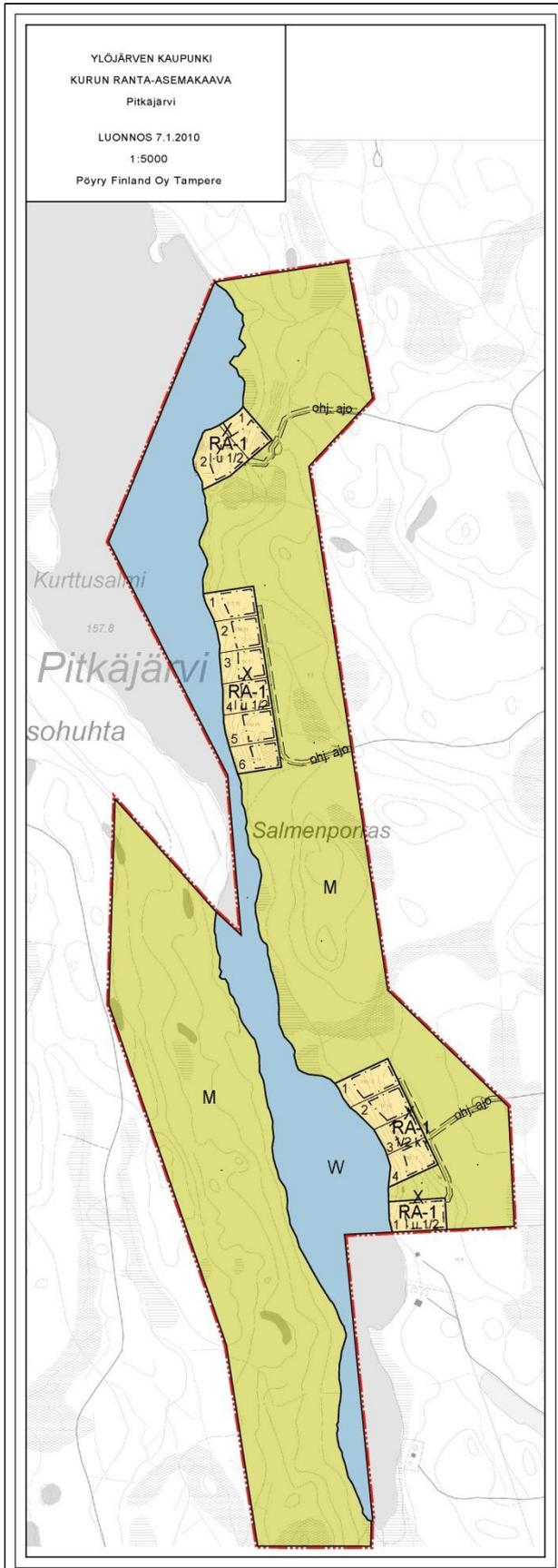
Länsirantaa etelään



Itärantaa Heinuunojan tasalla.

## Pitkäjärvi

Itäranta tutkittiin lähes kokonaan, länsirannalla vain käynti kaava-alueen keskiosalla. Maasto ja maaperä kivistä moreenia.



Länsirannan pohjoisosan rakennuspaikan maastoa

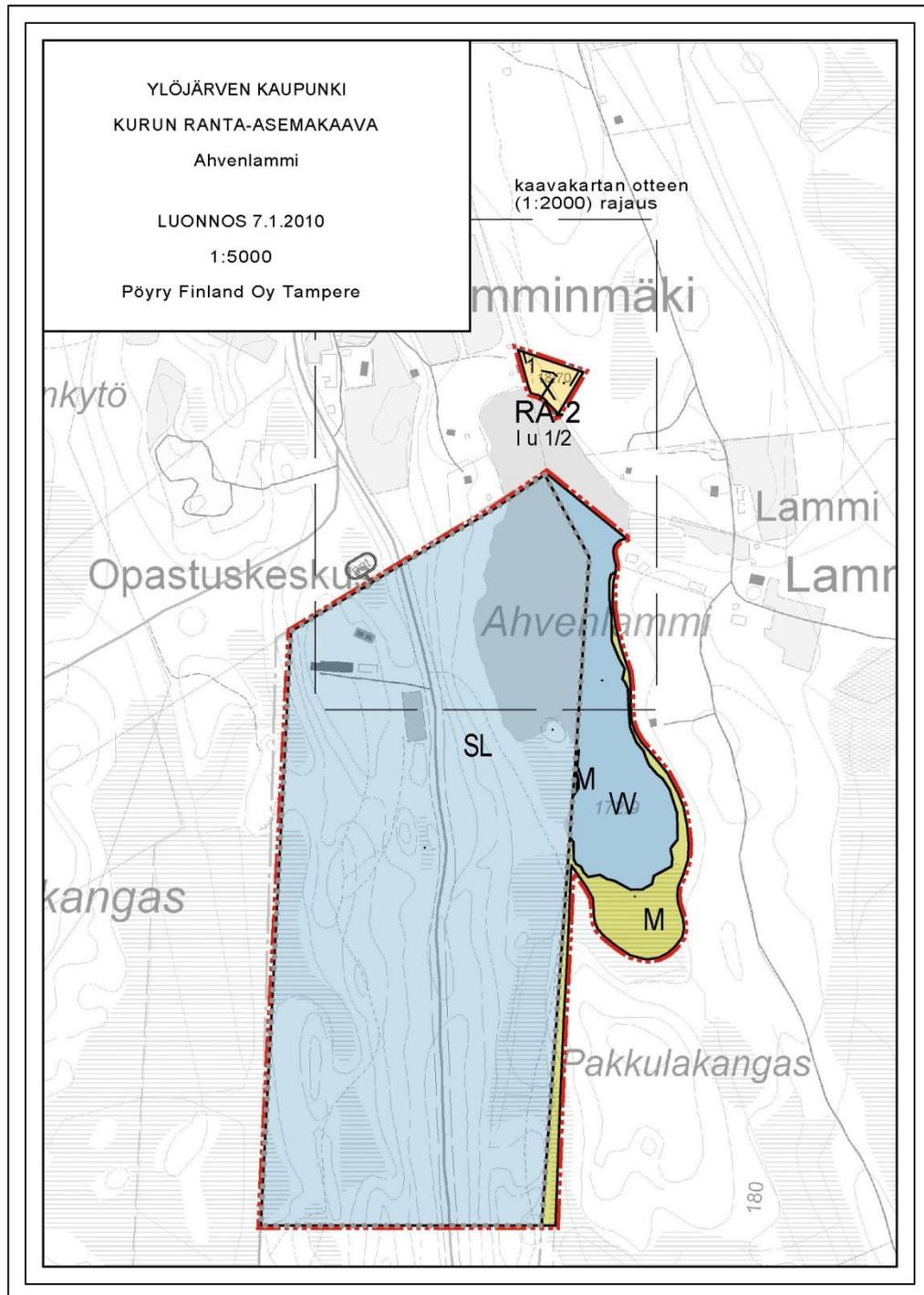


Paikoin varsin jyrkkää länsirantaa



## Ahvenlammi

Ahvenlammin kaava-alue on pääosin kansallispuistoa, pohjoisosan rakennuspaikka on puiston ulkopuolella. Kansallispuiston alueella vilkaistiin vain rantaa.



Porvoo 1.7.2011

Timo Jussila